# 台風21号による大雨の概要 (県管理区間)



$\mathcal{H}$
争
嘶
$\Box$
況
$\stackrel{*}{\leftarrow}$
删
被
6
洲
田

	五條市、吉野町	<b>宝</b>	五條市、宇陀市、山添村、三郷町、明日香村等	王寺町、三郷町、安堵町、田原本町、広陵町、河合町等	王寺町、安堵町、田原本町、河合町、天理市、三宅町等
(:	4 棟	3 棟	2 4 棟	119棟	387棟
仕家の (県主体)	全壊	半壊	一部損壞	床上浸水	床下浸水

#### 県管理河川の水位状況

# 奈良県内の危険水位が設定されている 49 水位局のうち

( ) 奈良県

避難判断水位到達

9 水位局 (8河川)

氾濫危険水位到達

水位局 (13河川)

				水防警報			
河川名	水位観測局	最高水位	水防団待機水位 (通報水位)	はん 強 は が が が が が が が が が が が が が	避難判断水位	はん濫危険水位 (洪水特別警戒水位)	<u></u>
		水位到達時刻	水位到達時刻	水位到達時刻	水位到達時刻	水位到達時刻	
11 82 44	% + +	1.43	(0.80m)	(1.10m)	(1.10m)	(1.40m)	<u></u>
に登川	終 田 田	10/22 23:00	10/22 15:20	10/22 19:00	10/22 19:00	10/22 23:00	
11 20 # 41	¥ I	2.56	(1.20m)	(1.90m)	(1.90m)	(2.20m)	北
四天四十二	』   	10/22 23:50	10/22 6:00	10/22 17:30	10/22 17:30	10/22 20:20	
计记录计	##	1.53	(m01.0)	(1.30m)	(1.30m)	(1.40m)	<u> </u>
四颗形川	本	10/22 23:30	10/22 8:00	10/22 20:40	10/22 20:40	10/22 20:50	
三 上 和	‡ ‡	5.41	(2.00m)	(3.10m)	(4.00m)	(4.50m)	Ho
夜	<b>₩</b>	10/22 23:30	10/22 6:40	10/22 17:30	10/22 20:10	10/22 21:10	
1 1	H t	3.54	(2.10m)	(2.50m)	(2.50m)	(3.50m)	Η̈́C
<b>多</b>	受力	10/23 0:10	10/22 7:50	10/22 15:20	10/22 15:20	10/22 22:00	
#	五口土	6.16	(2.90m)	(3.80m)	(5.30m)	(6.00m)	Ĥί
三名	四日馬	10/22 23:30	10/22 7:10	10/22 15:00	10/22 19:30	10/22 22:20	1
二十二	#	4.04	(1.30m)	(2.60m)	(2.90m)	(3.60m)	4
回次三	回状	10/22 22:30	10/22 4:00	10/22 16:20	10/22 17:00	10/22 19:40	
#	# †	(2.64m)	(1.10m)	(1.80m)	(2.00m)	(2.50m)	
盲状川	口湖	10/22 21:20	10/22 5:00	10/22 16:10	10/22 16:50	10/22 20:10	
祖	<b>当</b> 切牢	3.78	(1.90m)	(2.70m)	(2.70m)	(3.20m)	
派馬川	E E E E E E E E E E E E E E E E E E E	10/23 0:00	10/22 13:10	10/22 17:20	10/22 17:20	10/22 19:30	
点 二	‡	3.02	(1.60m)	(2.70m)	(2.70m)	(2.80m)	
H H	<u>t</u>	10/22 21:40	10/22 8:20	10/22 17:20	10/22 17:20	10/22 18:10	
#	¥1.14%	5.12	(2.40m)	(3.80m)	(3.80m)	(4.20m)	
471	바미	10/23 0:20	10/22 6:40	10/22 17:40	10/22 17:40	10/22 18:40	
=	#	2.98	(1.10m)	(1.80m)	(1.80m)	(2.30m)	
471	-	10/22 22:00	10/22 6:30	10/22 16:40	10/22 16:40	10/22 17:50	
=	最	1.48	(0.50m)	(0.80m)	(0.80m)	(1.30m)	9
471	# K	10/22 20:50	10/21 13:30	10/22 8:20	10/22 8:20	10/22 19:10	
+ = #	重	2.58	(1.10m)	(1.60m)	(1.60m)	(1.70m)	
くせん	Em H	10/22 21:00	10/22 6:10	10/22 16:10	10/22 16:10	10/22 16:40	

				水防警報		
河川名	水位観測局	最高水位	水防団待機水位 (通報水位)	はん濫注意水位 (警戒水位)	避難判断水位	はん濫危険水位 (洪水特別警戒水位)
		水位到達時刻	水位到達時刻	水位到達時刻	水位到達時刻	水位到達時刻
1 12 1	Ħ	2.19	(1.30m)	(1.70m)	(1.70m)	(1.80m)
+P6711	1	10/22 21:00	10/22 14:50	10/22 17:00	10/22 17:00	10/22 19:00
三温本	발	2.16	(m06:0)	(1.90m)	(1.90m)	(2.00m)
カギバ	Ē.	10/22 21:20	10/22 14:30	10/22 20:00	10/22 20:00	10/22 20:20
三 四 中	III V	4.63	(2.20m)	(3.30m)	(3.30m)	(4.20m)
回光川	likti	10/22 23:30	10/22 15:50	10/22 18:50	10/22 18:50	10/22 21:00
三温半	华	7.56	(2.80m)	(4.80m)	(6.20m)	(7.20m)
□ <b>₹</b> [71]	*	10/22 23:30	10/22 15:20	10/22 18:10	10/22 19:30	10/22 21:30
三温井	ī.	12.33	(4.90m)	(7.40m)	(9.20m)	(10.10m)
□ <b>₹</b> [71]	<b>张</b>	10/22 23:20	10/22 6:10	10/22 14:00	10/22 18:10	10/22 19:10
三温半	1	6.42	(3.50m)	(5.40m)	(5.40m)	(6.10m)
□ ±ľ//	1	10/22 22:40	10/22 12:10	10/22 21:10	10/22 21:10	10/22 21:10
四十三	日	4.56	(1.60m)	(3.20m)	(3.20m)	(3.30m)
H	K K	10/22 23:50	10/22 9:20	10/22 17:40	10/22 17:40	10/22 17:40



(平常時)





#### 県管理河川の被災状況

主な被災河川	佐保川、秋篠川等	地蔵院川、実盛川	曽我川、葛城川等	曽我川、飛鳥川、大和川等	室生川、高見川、芳野川等	秋野川、丹生川等	熊野川、紀の川等		
被災箇所数	2 2	2	2 3	3.4	9.7	2 6	2.7	2 3 1	
土木事務所	奈良土木	郡山土木	高田土木	中和土木	宇陀土木	吉野土木	五條土木	十二二	(

(県全体)

## 曽我川(橿原市雲梯町)



主な浸水被害の状況




被害概要	床上28棟、床下25棟	床上38棟、床下55棟	床下4棟	床上15棟、床下47棟	道路、農地	道路、農地	道路、農地	床上6棟、床下7棟	床上6棟、床下41棟	床下34棟	床上4棟、床下32棟	床上10棟、床下46棟	床上3棟	床下6棟	床上2棟、床下15棟
三原	大和川	葛下川	三代川		曹我川	飛鳥川	争	広瀬川	不毛田川	争	新川	争	小金打川	小金打川	曹我川
主な地区	勢野、立野	本町、元町	目安	笠目、窪田	保田	唐院	田甘	大場	<b>₫</b>	庵治	三河、屏風	阪手、小阪	松塚	三田	今佳
市町村名	三郷町	王寺田	斑鳩町	安堵町		川西町		広陵町	河合町	天理市	川川田田田田田田田田田田田田田田田田田田田田田田田田田田田田田田田田田田田田田	田原本町	大和高田市	橿原市	御所市

### 岡崎川(生駒郡安堵町)




**始** 田 地



**앭田地区** 

## 寺川(磯城郡川西町吐田地内)



大和中央道から見た内水浸水の状況(西向き)




### 寺川(磯城郡田原本町)





今里地区(上段:台風時、下段:平常時)





阪手地区(上段:台風時、下段:平常時)